

ÖZAK GAYRİMENKUL YATIRIM ORTAKLIĞI A.Ş.

İSTANBUL İLİ BEŞİKTAŞ İLÇESİ'NDE
YER ALAN 5 ADET PARSEL

GAYRİMENKUL DEĞERLEME RAPORU

RAPOR BİLGİLERİ

| | |
|-----------------------------------|---|
| SÖZLEŞME TARİHİ | 16.06.2015 |
| DEĞERLEME BAŞLANGIÇ TARİHİ | 22.06.2015 |
| DEĞERLEME BİTİŞ TARİHİ | 26.06.2015 |
| RAPOR TARİHİ | 30.06.2015 |
| RAPOR NO | OZGY-1506005 |
| KULLANIM AMACI | PAZAR DEĞERİ TESPİTİ |
| GİZLİLİK DERESESİ | HAZIRLANAN KURUM/KİŞİ DIŞINDA ÜÇÜNCÜ ŞAHISLARA VERİLEMEZ. |
| DEĞERLEME KONUSU | 5 ADET PARSELİN PAZAR DEĞER TESPİTİ |
| DEĞERLEME ADRESİ | BALMUMCU MAHALLESİ 637 ADA 150-151-197-198-199 NUMARALI PARSELLER BEŞİKTAŞ/İSTANBUL |
| RAPORU HAZIRLAYAN UZMANLAR | A.Özgün HERGÜL - Değerleme Uzmanı (Lisans No: 402487) Eren KURT - Sorumlu Değerleme Uzmanı (Lisans No: 402003) |

İÇİNDEKİLER

İçindekiler Ekler

- 1 - Değerleme Hizmeti Bilgileri**
 - 1.1 - Değerleme Hizmetinin Amacı
 - 1.2 - Değerleme Hizmetinde Hizmeti Alan ve Veren Kurumların Bilgisi
 - 1.3 - Değerleme Hizmeti İle İlgili Talepler
 - 1.4 - Değerleme Konusu Gayrimenkul İçin Yapılan Değerlemeye İlişkin Bilgiler
 - 1.5 - Değerleme Konusu Gayrimenkul İçin Şirketimiz Tarafından Daha Önceki Tarihlerde Yapılan Son Üç Değerlemeye İlişkin Bilgiler
- 2 - Değerleme Konusu Taşınmazın Mülkiyet ve Yapılaşma Bilgileri**
 - 2.1 - Tapu Kayıtları
 - 2.2 - Takyidat Bilgileri
 - 2.3 - Kullanımına İlişkin Yasal İzinler - İmar ve Proje Bilgileri, Kısıtlamalar
- 3 - Değerleme Konusu Taşınmaz İle İlgili Bilgiler**
 - 3.1 - Tanımı
 - 3.2 - Konumu ve Yakın Çevre Özellikleri
 - 3.3 - Ulaşım Özellikleri
 - 3.4 - Taşınmazın Fiziki Özellikleri
- 4 - Değerleme İle İlgili Analizler**
 - 4.1 - Taşınmazın Bulunduğu Bölgenin Özellikleri
 - 4.2 - Değerleme Hizmetini Sınırlayıcı-Kısıtlayıcı Faktörler
 - 4.3 - Bilgilerin Kaynağı
 - 4.4 - Değeri Etkileyen Faktörler
- 5 - Değerleme Yöntemleri**
 - 5.1 - Emsal Karşılaştırma Yaklaşımı
 - 5.2 - Yeniden İnşa Etme (İkame) Maliyeti Yaklaşımı
 - 5.3 - Nakit Akışı (Gelir) Yaklaşımı
- 6 - Taşınmazın Değerleme İşleminde Kullanılan Yöntemler**
 - 6.1 - Emsal Karşılaştırma Yaklaşımı
 - 6.2 - Yeniden İnşa Etme (İkame) Maliyeti Yaklaşımı
 - 6.3 - Nakit Akışı (Gelir) Yaklaşımı
 - 6.4 - En Etkin ve Verimli Kullanımı
 - 6.5 - Verilerin Değerlendirilmesi
- 7 - Sonuç**

EKLER

- Ek 1** - Taşınmazı gösteren fotoğraflar
- Ek 2** - Tapu Belgeleri
- Ek 3** - Tapu Kaydı - (Takbis belgesi-kopya)
- Ek 4** - İmar durum yazısı(kopya)
- Ek 5** - Yıkım Ruhsatı (Yanan ve Yıkılan Yapılar Formu)
- Ek 6** - Değerleme Uzmanlarının Lisans Belgeleri (kopya)

UYGUNLUK BEYANI

Bu deęerleme raporu; ařaęıdaki ilkeler erevesinde, Uluslararası Deęerleme Standartları (UDES) doęrultusunda hazırlanmıřtır.

- * Bu raporda sunulan bulgular Deęerleme Uzmanının sahip olduęu ve edinebildięi tm bilgiler erevesinde doęrudur
- * Analizler ve sonular sadece belirtilen varsayımlar ve kořullarla sınırlıdır.
- * Deęerleme Uzmanının deęerleme konusunu oluřturan mlkle, deęerleme hizmeti dıřında herhangi bir ilgisi bulunmamaktadır.
Deęerleme Uzmanının creti; raporun herhangi bir blmne baęlı olmayıp,
* deęerleme hizmeti sırasında harcanan emek ve zaman dikkate alınarak belirlenmektedir.
- * Deęerleme ahlaki kural ve performans standartlarına gre gerekleřtirilmiřtir.
- * Deęerleme Uzmanı, mesleki eęitim řartlarını haizdir.
- * Deęerleme Uzmanının deęerlemesi yapılan mlkn yeri ve tr konusunda daha nceden deneyimi mevcuttur.
- * Deęerleme Uzmanı, mlk kiřisel olarak incelemiřtir.
- * Raporda belirtilenlerin haricinde hi kimse bu raporun hazırlanmasında mesleki bir yardımda bulunmamıřtır.

1 - DEĞERLEME HİZMETİ BİLGİLERİ

1.1 - Değerleme Hizmetinin Amacı

Bu değerleme raporu; aşağıda bilgileri bulunan 5 adet taşınmazın değerlendirme tarihindeki pazar değerinin belirlenmesi amacı ile hazırlanmıştır.

Ayrıca gerekli olduğu durumlarda, taşınmaz/taşınmazların Sermaye Piyasası Kurulu (SPK) mevzuatına göre gayrimenkul yatırım ortaklıkları portföyüne alınmasının uygunluğunun belirlenmesi de amaçlanmaktadır.

Pazar Değeri, Uluslararası Değerleme Standartları çerçevesinde şu şekilde tanımlanmaktadır: Bir mülkün uygun bir pazarlamanın ardından birbirinden bağımsız istekli bir alıcıyla istekli bir satıcı arasında herhangi bir zorlama olmaksızın ve tarafların herhangi bir ilişkiden etkilenmeyeceği şartlar altında, bilgili, basiretli ve iyi niyetli bir şekilde hareket ettikleri bir anlaşma çerçevesinde değerlendirme tarihinde el değiştirmesi gereken tahmini tutardır.

1.2 - Değerleme Hizmetinde Hizmeti Alan ve Veren Kurumların Bilgisi

1.2.1 - Hizmeti Alan Kurum Bilgisi

ÖZAK GAYRİMENKUL YATIRIM ORTAKLIĞI A.Ş.

Atatürk Bulvarı 13. Cadde 34 Portal Plaa Kat:2-3 İkitelli OSB Başakşehir/İSTANBUL

1.2.2 - Hizmeti Veren Kurum Bilgisi

Reel Gayrimenkul Değerleme A.Ş.

Mecidiyeköy Mah., Büyükdere Caddesi, Raşit Rıza Sokak, Ahmet Esin İş Merkezi, No: 4, Kat: 2, Şişli / İSTANBUL

İstanbul Ticaret Odası - Sicil No 527073-474655

Reel Gayrimenkul Değerleme A.Ş. 30.06.2004 tarih, 6082 sayılı Ticaret Sicil Gazetesi'nde yayınlanan ana sözleşmesinde belirtildiği üzere 25.06.2004 tarihinde, ekspertiz ve değerlendirme işlemi yapmak üzere kurulmuştur.

Başbakanlık Sermaye Piyasası Kurulu'nun (SPK) 11.08.2006 tarih ve 35/1008 sayılı yazısı ile Sermaye Piyasası Kurulu mevzuatı çerçevesinde değerlendirme hizmeti verecek şirketler listesine alınmıştır.

1.3 - Değerleme Hizmeti İle İlgili Talepler

Hizmeti alan kurumun, aşağıda bilgileri bulunan 5 adet taşınmazın, değerlendirme tarihindeki Pazar Değeri'nin belirlenmesi talebi bulunmaktadır.

1.4 - Değerleme Konusu Gayrimenkul İçin Yapılan Değerlemeye İlişkin Bilgiler

Söz konusu taşınmazlar için iş bu rapor 30.06.2015 tarih ve OZGY-1506005 numara ile şirketimiz tarafından hazırlanmıştır.

A.Özgün HERGÜL ve Eren KURT değerlendirme işleminde görev almıştır.

Şerife Seda YÜCEL raporun hazırlanmasında yardımcı olmuştur.

1.5 - Değerleme Konusu Gayrimenkul İçin Şirketimiz Tarafından Daha Önceki Tarihlerde Yapılan Son Üç Değerlemeye İlişkin Bilgiler

Değerleme konusu gayrimenkul için şirketimiz tarafından daha önceki tarihlerde yapılan son üç değerlemeye ilişkin bilgiler aşağıda yer almaktadır. Söz konusu taşınmazlar için daha önce şirketimiz tarafımızdan 1 adet değerlendirme raporu hazırlanmıştır.

| | RAPOR-1 | | |
|--|-----------------------------|--|--|
| Rapor Numarası | OZGY-1410007 | | |
| Rapor Tarihi | 31.12.2014 | | |
| Rapor Konusu | 5 ADET PARSEL | | |
| Raporu Hazırlayanlar | Serdar ETİK A.Ali YERTUT | | |
| Takdir Edilen Toplam Nihai Değeri (TL) (KDV Hariç) | 79.103.000 | | |

2 - DEĞERLEME KONUSU TAŞINMAZIN MÜLKİYET VE YAPILAŞMA BİLGİLERİ

2.1 - Tapu Kayıtları

| | | |
|------------|---|--|
| İli | : | İSTANBUL |
| İlçesi | : | BEŞİKTAŞ |
| Bucağı | : | - |
| Mahallesi | : | MECİDİYE |
| Köyü | : | - |
| Sokağı | : | - |
| Mevkii | : | GAZİ UMUR PAŞA |
| Sınırı | : | - |
| Tapu Cinsi | : | ANA GAYRİMENKUL |
| Sahibi | : | ARSTATE TURİZM PAZARLAMA VE TİCARET ANONİM ŞİRKETİ |

| Pafta No | Ada No | Parsel No | Niteliği | Yüzölçümü (m ²) | Hissesi | Cilt No | Sahife No | Yevmiye No | Tapu Tarihi |
|----------|--------|-----------|----------------------|-----------------------------|---------|---------|-----------|------------|-------------|
| - | 637 | 150 | Arsa (Yeşil Saha) | 4.088,00 | Tam | 32 | 3060 | 3707 | 30.03.2011 |
| - | 637 | 151 | Arsa | 2.224,00 | Tam | 16 | 1570 | 3672 | 30.03.2011 |
| - | 637 | 199 | Arsa | 547,70 | Tam | 19 | 1771 | 3672 | 30.03.2011 |

| | | |
|-------------|---|---|
| İli | : | İSTANBUL |
| İlçesi | : | BEŞİKTAŞ |
| Bucağı | : | - |
| Mahallesi | : | MECİDİYE |
| Köyü | : | - |
| Sokağı | : | - |
| Mevkii | : | GAZİ UMUR |
| Pafta No | : | - |
| Ada No | : | 637 |
| Parsel No | : | 198 |
| Alanı | : | 744,65 m ² |
| Vasfı | : | BAHÇELİ KARGİR APARTMAN |
| Sınırı | : | - |
| Tapu Cinsi | : | CİNS TASHİHİ |
| Sahibi | : | ÖZAK GAYRİMENKUL YATIRIM ORTAKLIĞI A.Ş. |
| Cilt No | : | 19 |
| Sahife No | : | 1770 |
| Yevmiye No | : | 4170 |
| Tapu Tarihi | : | 05.04.2013 |

| | | |
|------------|---|--|
| İli | : | İSTANBUL |
| İlçesi | : | BEŞİKTAŞ |
| Bucağı | : | - |
| Mahallesi | : | MECİDİYE |
| Köyü | : | - |
| Sokağı | : | - |
| Mevkii | : | GAZİ UMUR |
| Pafta No | : | - |
| Ada No | : | 637 |
| Parsel No | : | 197 |
| Alanı | : | 744,65 |
| Vasfı | : | BEŞ KATLI KARGİR APARTMAN |
| Sınırı | : | - |
| Tapu Cinsi | : | KAT MÜLKİYETİ |
| Sahibi | : | ARSTATE TURİZM PAZARLAMA VE TİCARET A.Ş. |

| Bağ.Böl. No | Niteliği | Katı | Arsa Payı | Cilt No | Sahife No | Yevmiye No | Tapu Tarihi |
|-------------|----------|----------|-----------|---------|-----------|------------|-------------|
| 1 | Mesken | 2.Bodrum | 13 / 100 | 30 | 2960 | 9281 | 01.08.2013 |
| 2 | Mesken | 1.Bodrum | 9 / 100 | 30 | 2961 | 9281 | 01.08.2013 |
| 3 | Mesken | 1.Bodrum | 9 / 100 | 30 | 2962 | 9281 | 01.08.2013 |
| 4 | Mesken | Zemin | 10 / 100 | 31 | 2963 | 9281 | 01.08.2013 |
| 5 | Mesken | Zemin | 11 / 100 | 31 | 2964 | 9281 | 01.08.2013 |
| 6 | Mesken | 1.Kat | 12 / 100 | 31 | 2965 | 9281 | 01.08.2013 |
| 7 | Mesken | 1.Kat | 12 / 100 | 31 | 2966 | 9281 | 01.08.2013 |
| 8 | Mesken | 2.Kat | 24 / 100 | 31 | 2967 | 9281 | 01.08.2013 |

2.2 - Takyidat Bilgileri

Tapu Müdürlüğü'nde 20.05.2015 tarihinde alınmış olan taşınmazların mülkiyet ve takyidat bilgilerini gösteren takbis belgeleri ekte sunulmuştur.

Taşınmazlar üzerinde herhangi bir takyidat bulunmamaktadır.

2.2.1 - Taşınmazların Son Üç Yıllık Dönemde Gerçekleşen Alım Satım İşlemleri

Yapılan incelemelerde son üç yıllık dönemde; tapu bilgilerinde şu değişiklikler olmuştur:

* 637 ada 150 parsel kat irtifakının terkin+birleşme işleminden 30.03.2011 tarih 3707 yevmiye ile Arstate Turizm Pazarlama ve Tic. A.Ş. adına tescil edilmiştir.

* 637 ada 151 parsel tüzel kişilik ünvan değişikliği işleminden 30.03.2011 tarih 3672 yevmiye ile Arstate Turizm Pazarlama ve Tic. A.Ş. Adına tescil edilmiştir.

* 637 ada 197 parsel üzerindeki 8 adet bağımsız bölüm 01.08.2013 tarih 9281 yevmiye ile AK Finansal Kiralama A.Ş. adına kayıtlı iken satış işleminden Arstate Turizm Pazarlama ve Tic. A.Ş. adına tescil edilmiştir.

* 637 ada 198 parsel üzerindeki " bahçeli kargir apartman" nitelikli taşınmaz 05.04.2013 tarih 4170 yevmiye ile Hatice Samiye Mertcan (1/2 hisse) ve Ayşe İffet Güredin (1/2 hisse) adına kayıtlı iken satış+birleşme işleminden Özak Gayrimenkul Yatırım Ortaklığı A.Ş. adına tescil edilmiştir.

* 637 ada 199 parsel tüzel kişilik ünvan değişikliği işleminden 30.03.2011 tarih 3672 yevmiye ile Arstate Turizm Pazarlama ve Tic. A.Ş. adına tescil edilmiştir.

2.3 - Kullanımına İlişkin Yasal İzinler İmar ve Proje Bilgileri, Kısıtlamalar

2.3.1 - İmar Durumuna İlişkin Veriler

Beşiktaş İmar Müdürlüğü'nde yapılan incelemelerde ve ilgili kurumdan alınan ekte sunulan 29.06.2015 tarihli imar durum yazılarına göre aşağıdaki bilgilere ulaşılmıştır.

637 ada 150, 151, 197, 198, 199 numaralı parseller, 16.07.2005 tasdik tarihli 1/5000 ölçekli Beşiktaş-Dikilitaş-Balmumcu Nazım İmar Planında ve 09.08.2007 tasdik tarihli 1/1000 ölçekli Beşiktaş-Dikilitaş-Balmumcu Uygulama İmar Planı kapsamında kalmaktadır.

637 ada 150 parsel, kısmen T1 (Ticaret+hizmet), kısmen Park Alanı, kısmen yol, kısmen KOP (Katlı Otopark Alanı) lejandında kalmaktadır. Parselin ~1260 m²'si park alanında, ~330 m² ise KOP'da, ~20 m²'si yol lejandında kalmaktadır. T1 alanında Emsal: 1.00, h(max):15.50 m.'dir. (**Belirtilen terk miktarları Beşiktaş Belediyesi Harita Bürosundan şifahi olarak alınmış yaklaşık miktarlardır. Kesin terk miktarları röperli kroki alınması ile belirli olacaktır.)

637 ada 151 parsel, kısmen T1 (Ticaret+Hizmet), kısmen park, kısmen yol lejandında kalmaktadır. Parselin ~655 m²'si park alanında, ~350 m²'si yol alanında kalmaktadır. T1 alanında Emsal: 1.00, h(max):15.50 m.'dir. (**Belirtilen terk miktarları Beşiktaş Belediyesi Harita Bürosundan şifahi olarak alınmış yaklaşık miktarlardır. Kesin terk miktarları röperli kroki alınması ile belirli olacaktır.)

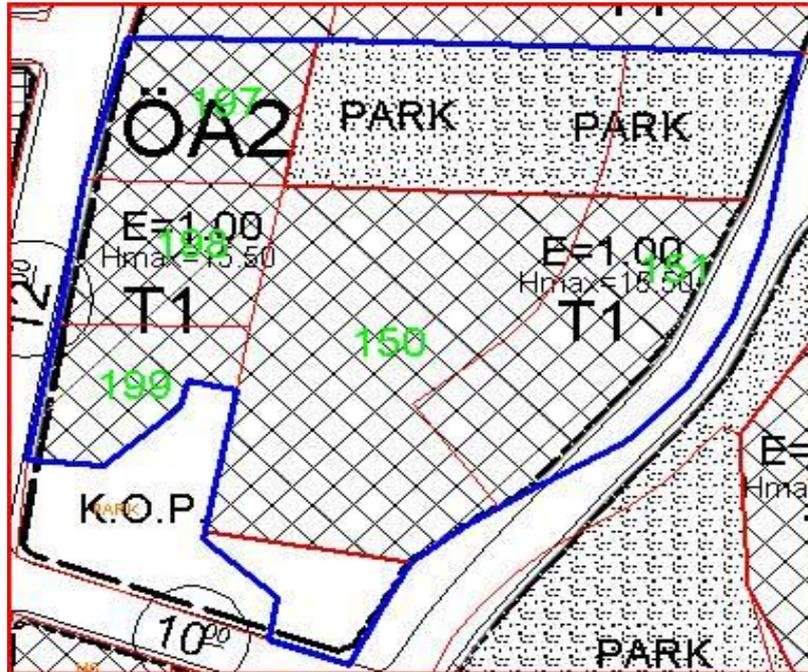
637 ada 197 parsel, kısmen T1 (Ticaret+Hizmet), kısmen yol alanında kalmaktadır. Parselin ~13 m²'si yol alanında kalmaktadır. T1 alanında Emsal: 1.00, h(max):15.50 m.'dir.

637 ada 199 parselin tamamı T1 (Ticaret+Hizmet) lejandında kalmaktadır. T1 alanında Emsal: 1.00, h(max):15.50 m.'dir. Parselin ~18 m²'si yol alanında kalmaktadır.

637 ada 198 parselin tamamı T1 (Ticaret+Hizmet) lejandında kalmaktadır. T1 alanında Emsal: 1.00, h(max):15.50 m.'dir. Parselin ~22 m²'si yol alanında kalmaktadır.

(**Belirtilen terk miktarları Beşiktaş Belediyesi Harita Bürosundan şifahi olarak alınmış yaklaşık miktarlardır. Kesin terk miktarları röperli kroki alınması ile belirli olacaktır.)

| Ada | Parsel | Fonksiyon | Yapılaşma Hakkı | | | Yüz Ölçümü | Terk Miktarı | Net İmar Alanı |
|---------------|--------|--|-----------------|------|----------------|-------------------------------|-------------------------------|-------------------------------|
| 637 | 150 | T1 (Ticaret+Hizmet Alanı)+Park+KOP (Katlı Otopark Alanı) | E: | 1.00 | h(max): 15.50m | 4.088,00 m ² | 1.610,00 m ² | 2.478,00 m ² |
| 637 | 151 | T1 (Ticaret+Hizmet Alanı)+Park+Yol | E: | 1.00 | h(max): 15.50m | 2.224,00 m ² | 1.005,00 m ² | 1.219,00 m ² |
| 637 | 197 | T1 (Ticaret+Hizmet Alanı)+Yol | E: | 1.00 | h(max): 15.50m | 744,65 m ² | 13,00 m ² | 731,65 m ² |
| 637 | 198 | T1 (Ticaret+Hizmet Alanı) | E: | 1.00 | h(max): 15.50m | 744,65 m ² | 22,00 m ² | 722,65 m ² |
| 637 | 199 | T1 (Ticaret+Hizmet Alanı) | E: | 1.00 | h(max): 15.50m | 547,70 m ² | 18,00 m ² | 529,70 m ² |
| Toplam | | | | | | 8.349,00 m² | 2.668,00 m² | 5.681,00 m² |



Plan Notları

Uygulama Hükümleri

Ticaret+Hizmet Alanlarında:

1. Ticaret ve hizmet alanlarında; iş merkezleri, ofis-büro, çarşı, alışveriş merkezi, otel, residence, sinema, tiyatro, müze, kütüphane, sergi salonu gibi kültürel tesisler ile lokanta, yönetim binaları, banka ve finans kurumları, spor kompleksleri vb. imar yönetmeliğinde belirtilen fonksiyonlar yer alabilir.
2. Ticaret alanları T1, T2, T3, T4 semnolleri ile plan üzerine işlenmiştir.
3. Çekme mesafeleri içinde kalmak kaydıyla max.TAKS=0.40 olmak üzere uygulama yapılacaktır.
4. İskan edilen bodrum katları inşaat emsaline dahil edilecektir.
5. Ön bahçe mesafesi min.5.00 m., yan ve arka bahçe mesafesi min.4.00m.'dir.
6. 5 kata kadar (5 kat dahil) olan binalarda yan bahçe mesafesi arka bahçe mesafesi min.4.00m. Olup; 5 kattan sonra bu mesafeler her kat için 0.50 m. Arttırılacaktır.
7. Mevcut arazi eğiminden dolayı açığa çıkan ikiden fazla bodrum katı iskan edilemez.
8. Açık ve kapalı çıkmalar inşaat emsaline dahildir.
9. Cephesi yeterli olmayan parsellerde komşu parsellerle blok teşkil etmeye belediyesi yetkilidir.
10. Bu plan notlarında belirtilmeyen hususlar İmar Yönetmeliği Hükümlerine tabidir.

2.3.2 - Yapılaşma Bilgi ve Belgelerinin İrdelenmesi

Değerlemeye konu 637 ada 150-151-197-198-199 parsellere ait imar arşivi dosyası incelenmiştir. Tüm parsellere ilişkin olarak Çevre ve Şehircilik Bakanlığı Mekansal Planlama Genel Müdürlüğü'nün 08.05.2014 tarih 50892535/305/7232 sayılı yazısı görülmüştür. Bu yazıya göre;

parsellerin 1/5000 ve 1/1000 ölçekli imar planlarında "turizm+ticaret E:2.50 h:serbest" olarak imar değişikliği yapılması talebi bulunmaktadır. Bu talebe cevap olarak "İstanbul Büyükşehir Belediyesi, İmar ve Şehircilik Daire Başkanlığı 23.10.2013 tarih 182935 sayılı yazısı ile plan değişikliği teklifinin taraflarına müracatları kapsamında incelendiği 29.01.2014 tarih 18758 yazısı ile nüfus ve yapı yoğunluğunu arttırıcı, emsal teşkil edici, Boğaziçi silüetini olumsuz yönde etkileyici ve plan bütünü bozucu nitelik taşıdığı gerekçesi ile uygun bulunmadığı, Park ve Bahçe Yeşil Alanlar Daire Başkanlığının 23.10.2013 tarih 182935 sayılı yazısı ile plan değişikliği teklifi uygun bulunurken, 10.11.2013 tarih 5148 sayılı yazısı ile yeşil alan bütünlüğünün ve fonksiyonelliğinin bozulduğu gerekçesi ile uygun bulunmadığı, Ulaşım Daire Başkanlığı'nın ise katlı otopark alanı kullanım kararı kaldırılması ile alanda otopark ihtiyacının karşılanamayacağı ve plan değişikliği teklifinin uygun bulunmadığı yönünde görüş verildiği tespit edilmiştir. Bu nedenle "Turizm+ticaret"+"Park Alanı" amaçlı 1/5000 ve 1/1000 ölçekli imar planları değişikliğinin onaylanmasına ilişkin 03.12.2013 tarih 18948 sayılı Bakanlık Oluru ve 29.04.2014 tarih 6832 sayılı Makam Oluru'na istinaden iptal edilmiş ve uygulamaların mer'i plan kapsamında yürütülmesi kararı verilmiştir.

637 ada 150 parsel için 09.04.1987 tarih 300266 sayı ile alınmış 3 adet ruhsat bulunmakta olup, parsel üzerinde natamam yapı bulunmaktadır. Yapının ruhsat aldıktan 5 sene içerisinde tamamlanmamış olması nedeniyle ruhsatı geçersiz olup, ruhsatsız durumdadır.

637 ada 197 parsel için 30.06.1966 tarihli ilk yapı ruhsatı bulunmaktadır. 30.05.1988 tarih 2 cilt 44 sahife 63/2835 dosya numaralı ilave ruhsat ve iskan belgesi bulunmaktadır. 11.11.1988 tarih 04 sayılı 2. bodrum katta yapılan ilave alanlar için yapı tatil tutanağı bulunmakta olup, 22.12.1988 tarihli kaçak kısımlar için imar kanununun 32. madde kararı (kaçak kısımların yıkılmasına dair) encümen kararı bulunmaktadır. Binaya ait röleve projesi incelenmiştir. Ayrıca 24.09.2013 tarihli bina için yıkım ruhsatı düzenlemesine ilişkin dilekçe bulunmaktadır.

637 ada 198 parsel için 24.09.2013 tarihli bina için yıkım ruhsatı düzenlenmesine ilişkin dilekçe bulunmaktadır. 2828741 onay kodlu, .13.11.2013 tarihli makbuzla yıkım harcı tahsil edilmiş olan (bila) tarihli Yıkım Ruhsatı (yanan ve yıkılan yapı formu) dosyasında görülmüştür. Parsel üzerindeki binaya ait ruhsat/iskan belgesine rastlanmamış olup, bodrum+zemin+normal kat+çatı katından oluşan bina için mimari proje incelenmiştir. Projesine göre bodrum katında ortak alanlar bulunmakta olup 180 m²'dir. Zemin katında bina girişi 2 daire bulunmakta olup 180 m²'dir. Normal katında 2 adet daire bulunmakta olup 235 m²'dir. Çatı katında 1 adet daire bulunmakta olup 59 m²'dir. Toplam bina alanı 654 m²'dir.

637 ada 197 parsel için Beşiktaş Tapu Müdürlüğü'nde yapılan proje incelemesinde; binanın 2 bodrum+ zemin+ 2 normal kat olmak üzere 8 bağımsız bölümden oluştuğu görülmüştür. Projesine göre 2. bodrum katta 1 daire ve ortak alanlar, 1. bodrum, zemin ve 1. normal katta 2'şer daire, 2. normal katta 1 daire bulunmaktadır. 2. bodrum kat alanı 180 m², 1. bodrum kat alanı 202 m², zemin kat alanı 220 m², 1. normal kat alanı 225 m², 2. normal kat alanı 220 m²'dir. 1,2,4,6 numaralı bağımsız bölümler bina girişine göre sağda, 3,5,7 numaralı daireler bina girişine göre solda konumlandırılmıştır. 8 numaralı daire katta tek dairedir.

2.3.3 - Taşınmazın Yasal ve Mevcut Durumuna İlişkin Görüş

637 ada 197 parsel için kat mülkiyeti tesis edilmiş olup, 24.09.2013 tarihinde binanın yıkım ruhsatı alınabilmesi için başvurulmuştur. Ancak dosyasında yıkım ruhsatı görülemediği olup, mevcutta parsel üzerindeki binanın yıkılmadığı görülmüştür. Bina boşaltılmış durumdadır.

637 ada 198 parsel üzerindeki yapıya ait ruhsat/iskan görülemediği olup, cins tashihtir. 24.09.2013 tarihinde binanın yıkım ruhsatı alınabilmesi için başvurulmuş olup, 2828741 onay kodlu, .13.11.2013 tarihli makbuzla yıkım harcı tahsil edilmiş olan (bila) tarihli Yıkım Ruhsatı (yanan ve yıkılan yapı formu) dosyasında görülmüştür. Ancak hali hazırda bina mevcut olup, bina boşaltılmıştır.

637 ada 150 parsel üzerinde natamam bir yapı bulunmakta olup, ruhsat süresi geçmiş olması nedeniyle kaçaktır.

2.3.4 - Yapı Denetim Kuruluşuna ve İşlemlerine Ait Bilgiler

Parsel üzerindeki yapılar, 29 Haziran 2001 tarihli Yapı Denetim Kanunundan önce inşaa edilmiştir.

3 - DEĞERLEME KONUSU TAŞINMAZLAR İLE İLGİLİ BİLGİLER

3.1 - Tanımı

Değerleme konusu taşınmazlar Beşiktaş İlçesi Balmumcu Mahallesi sınırları içinde yer alan 5 adet parseldir.

* 637 ada 150 parsel Kara Hasan Sokak'a cepheli 4.088 m² yüz ölçümüne sahip "arsa (yeşil alan)" vasıflı taşınmazdır.

* 637 ada 151 parsel Kara Hasan Sokak'a cepheli 2.224 m² yüz ölçümüne sahip "arsa" vasıflı taşınmazdır.

* 637 ada 197 parsel Gazi Umur Paşa Sokak'a cepheli 744,65 m² yüz ölçümüne sahip "beş katlı kargir apartman" vasıflı taşınmazdır.

* 637 ada 198 parsel Gazi Umur Paşa Sokak'a cepheli 744,65 m² yüz ölçümüne sahip "bahçeli kargir apartman" vasıflı taşınmazdır.

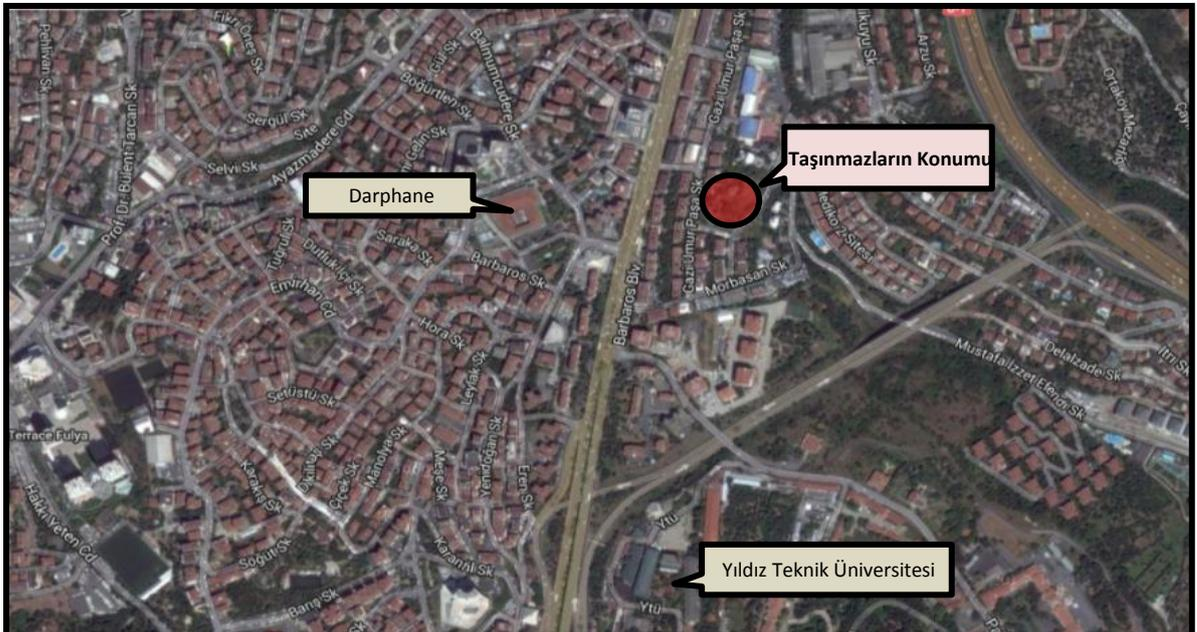
* 637 ada 199 parsel Gazi Umur Paşa Sokak'a cepheli 547,70 m² yüz ölçümüne sahip "arsa" vasıflı taşınmazdır.

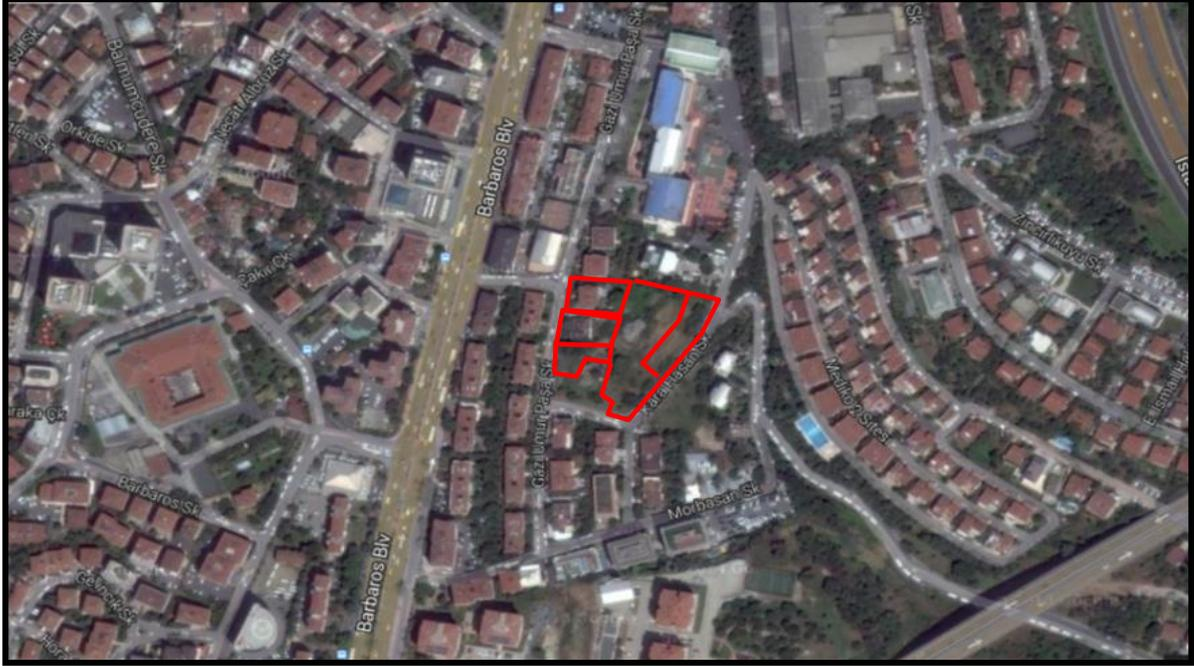
3.2 - Konumu Ve Yakın Çevre Özellikleri

Değerleme konusu taşınmazlar İstanbul ili Beşiktaş ilçesi Balmumcu Mahallesi'nde yer almaktadırlar. Barbaros Bulvarına yakın konumlu olup, 637 ada 150 ve 151 parseller Kara Hasan Sokak'a; 637 ada 197, 198, 199 parseller Gazi Umur Sokak'a cephelidirler. Yakın çevresinde Darphane, Yıldız Teknik Üniversitesi, Rönenans Otel, Conrad Otel, Dedeman Otel, Point Otel vb. bulunmaktadır.

3.3 - Ulaşım Özellikleri

Taşınmazlar merkezi bir konumda yer almakta olup, ulaşılabilirlikleri iyidir. Barbaros Bulvarı'na yakın konumlu olmaları nedeniyle ulaşım toplu taşıma ve özel araçlarla kolayca sağlanabilmektedir. 637 ada 150 ve 151 parseller Kara Hasan Sokak'a; 637 ada 197, 198, 199 parseller Gazi Umur Sokak'a cepheli olup, ulaşım bu sokaklar üzerinden sağlanmaktadır.





3.4 - Taşınmazların Fiziki Özellikleri

3.4.1 - Genel Özellikleri

Değerleme konusu taşınmazlar Beşiktaş İlçesi Balmumcu Mahallesi sınırları içinde yer alan 5 adet parseldir.

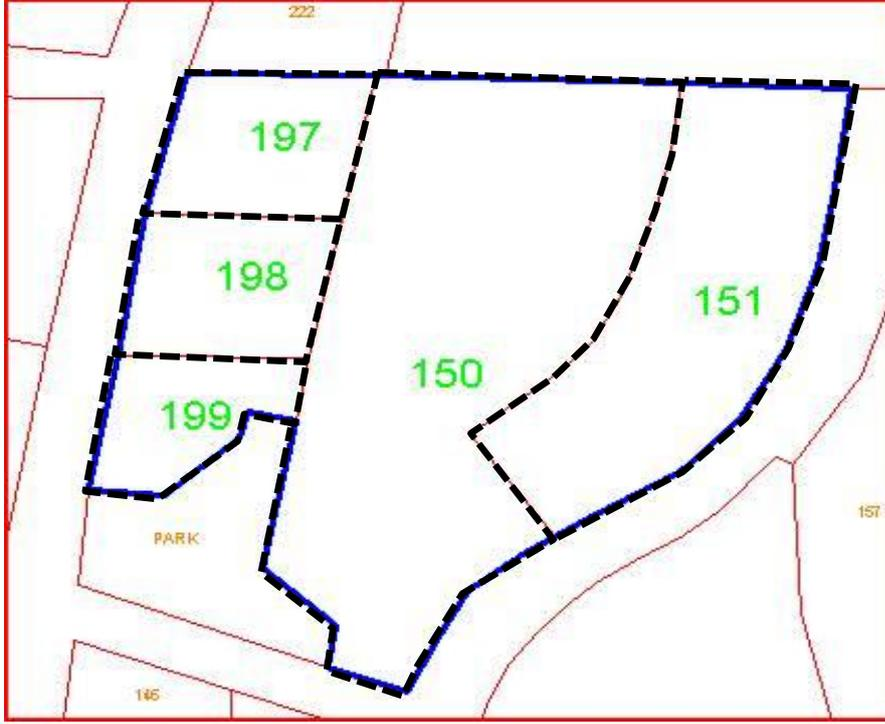
* 637 ada 150 parsel Kara Hasan Sokak'a cepheli 4.088 m² yüz ölçümüne sahip "arsa (yeşil alan)" vasıflı taşınmazdır. Parsel üzerinde natamam bir yapı bulunmakta olup, ruhsat süresi dolmuş olması nedeniyle kaçaktır. Eğimli bir topografyaya sahip olduğu gözlemlenmiştir.

* 637 ada 151 parsel Kara Hasan Sokak'a cepheli 2.224 m² yüz ölçümüne sahip "arsa" vasıflı taşınmazdır. Parsel üzerinde herhangi bir yapı bulunmamakta olup, eğimli bir topografyaya sahip olduğu gözlemlenmiştir.

* 637 ada 197 parsel Gazi Umur Paşa Sokak'a cepheli 744,65 m² yüz ölçümüne sahip "beş katlı kargir apartman" vasıflı taşınmazdır. Parsel üzerinde 2 bodrum, zemin, 2 normal kattan oluşan 5 katlı, hali hazırda kullanılmayan boş bina bulunmaktadır. Projesine göre; 2. bodrum katta sığınak, kazan dairesi, kömür deposu, 1 adet daire, 1.bodrum katında 2 adet daire, zemin katında 2 adet daire, 1.normal katında 2 adet daire ve 2.normal katında 1 adet daire bulunmaktadır. Binada 8 adet daire olmak üzere 8 adet bağımsız bölüm mevcuttur. Bina toplam inşaat alanı ~1047 m² olarak hesaplanmıştır.

* 637 ada 198 parsel Gazi Umur Paşa Sokak'a cepheli 744,65 m² yüz ölçümüne sahip "bahçeli kargir apartman" vasıflı taşınmazdır. Parsel üzerinde bodrum, zemin, normal kat, çatı katı olmak üzere 4 katlı bina bulunmaktadır. Mimari projesine göre; bodrum katında sığınak, kazan dairesi, depo, çamaşırılık, kapıcı dairesi, zemin katında ve normal katında 2'şer adet daire, çatı katında 1 adet daire bulunmaktadır. Kat irtifakı/mülkiyeti bulunmamaktadır. Bina toplam inşaat alanı ~654 m²'dir.

* 637 ada 199 parsel Gazi Umur Paşa Sokak'a cepheli 547,70 m² yüz ölçümüne sahip "arsa" vasıflı taşınmazdır. Parsel üzerinde herhangi bir yapı bulunmamakta olup, eğimli bir topografyaya sahip olduğu gözlemlenmiştir.



3.4.2 - İç Mekan Özellikleri

637 ada 197 parsel ve 198 parsel üzerindeki yapılar için yıkım ruhsatı başvurusu bulunmakta olup, hali hazırda parsel üzerindeki bina bulunmaktadır. Her iki binanın da iç mekanları gezilmiş olup, binalar kullanılmamaktadır.

4 - DEĞERLEME İLE İLGİLİ ANALİZLER

4.1 - Taşınmazın Bulunduğu Bölgenin Özellikleri

4.1.1 - İstanbul İli

İstanbul 41° K, 29° D koordinatlarında yer alır. Batıda Çatalca Yarımadası, doğuda Kocaeli Yarımadası'ndan oluşur. Kuzeyde Karadeniz, güneyde Marmara Denizi ve ortada İstanbul Boğazı'ndan oluşan kent, kuzeybatıda Tekirdağ'a bağlı Saray, batıda Tekirdağ'a bağlı Çerkezköy, Tekirdağ, Çorlu, güneybatıda Tekirdağ'a bağlı Marmara Ereğlisi, kuzeydoğuda Kocaeli'ne bağlı Kandıra, doğuda Kocaeli'ne bağlı Körfez, güneydoğuda Kocaeli'ne bağlı Gebze ilçeleri ile komşudur. İstanbul'u oluşturan yarımadalardan Çatalca Avrupa, Kocaeli ise Asya anakaralarındadır. Kentin ortasındaki İstanbul Boğazı ise bu iki kıtayı birleştirir. Boğazdaki Fatih Sultan Mehmet ve Boğaziçi Köprüleri kentin iki yakasını birbirine bağlar. İstanbul Boğazı boyunca ve Haliç'i çevreleyecek şekilde Türkiye'nin kuzeybatısında kurulmuştur.

İstanbul, Türkiye'nin en büyük kenti olup, 13 milyon kişiyi aşan nüfusu ile dünyanın da sayılı kentlerinden biri haline gelmiştir. Batı ile Doğu arasında köprü olma özelliği ile yerli ve yabancı sermaye için, bölgelerarası ilişki kurma ve bölgelere açılma yönünden önemli bir merkezdir. İstanbul Boğazı, Karadeniz'i, Marmara Denizi'yle birleştirirken; Asya Kıtası'yla Avrupa Kıtası'nı birbirinden ayırmakta ve İstanbul kentini de ikiye bölmektedir.



Harita 1 - İstanbul'un Konumu

Ülkedeki endüstriyel kuruluşlarının %38'i, ticari işletmelerin %55'i İstanbul'da bulunmakta olup, vergi gelirlerinin %40'ı bu şehirden sağlanmaktadır. Ülke çapında kişi başına GSMH (gayri safi milli hasıla) yaklaşık \$ 2,000 iken İstanbul'da \$ 6,000 düzeyindedir.

Türkiye İstatistik Kurumu'nun (TÜİK) hazırlamış olduğu 2010 yılı Adrese Dayalı Nüfus Kayıt Sistemi (ADNKS) Nüfus Sayımı Sonuçlarına göre İstanbul'un Toplam Nüfusu 13.255.685 kişidir. Toplam nüfus içerisinde 13.120.596 (% 98,98) kent nüfusu, 135.089 da (% 1,02) kırsal nüfusedir.

İstanbul'un 14'ü Anadolu Yakasında, 25'i Avrupa Yakasında olmak üzere toplam 39 ilçesi vardır. İstanbul'un 39 ilçesi nüfus sayısı bakımından 2010 yılı verilerine göre incelendiğinde en yüksek nüfusa sahip ilçesi Bağcılar, en az nüfusa sahip ilçesi de Adalar olmuştur.

4.1.2 - Beşiktaş İlçesi

Beşiktaş, İstanbul'un en eski semtlerinden biri ayrıca bir ilçesidir. İstanbul Boğazı'nın Rumeli yakasında, Tophane ile Ortaköy'ün arasındadır. Batı'da Şişli, güneyde Beyoğlu, kuzeyde Sarıyer ile komşudur. 1930 yılına kadar Beyoğlu'na bağlı bir nahiye olan Beşiktaş'ın yüzölçümü 11.000 kilometrekare, nüfusu 2000 sayımına göre 190,813'tür.

Beşiktaş'ın eski ve yeni sakinleri arasında yaygın olan ve yazılı kaynaklara da geçmiş bulunan teze göre Beşiktaş adının aslı Beştaş'dır. Bu da Barbaros Hayreddin Paşa'nın gemilerini bağlamak için kıyıya diktirdiği beş taş sütundan gelir. Beştaş adı zamanla Beşiktaş'a dönüşmüştür.

Beşiktaş ilçesi, 23 mahalleden oluşmaktadır. Bu mahalleler, Abbasağa, Akatlar, Arnavutköy, Balmumcu, Bebek, Cihannüma, Dikilitaş, Etiler, Gayrettepe, Konaklar, Kuruçeşme, Kültür, Levazım, Levent, Mecidiye, Ortaköy, Muradiye, Nispetiye, Sinanpaşa, Türkali, Ulus, Vişnezade ve Yıldız mahalleleridir.

Beşiktaş, Bizans döneminde Boğaziçi kıyılarındaki en belli başlı yerleşim merkezi olup dinsel törenlerin yapıldığı bir mekandır. Beşiktaş bir yerleşim yeri kimliğini Osmanlı döneminde kazanmıştır. Bizans dönemi boyunca Boğaziçi özellikle Karadeniz'den gelen yağmacıların akınlarına uğramış, bunların yarattığı tahribat ve saldıkları korku surdışı yerleşmelerin gelişmesini engellemiştir. Beşiktaş'ın Osmanlı döneminde bir yerleşim yeri kimliği kazanması Karadeniz'in geniş ölçüde Osmanlı Devleti'nin denetimi altına girmesi sayesinde olmuştur.

Özellikle Kaptan-ı Derya Barbaros Hayreddin Paşa'nın ilgisi dolayısıyla bilhassa denizcilik açısından büyük önem kazanmıştır. Barbaros Hayreddin, İstanbul'da olduğu zamanlarda Beşiktaş'ta bir yalıda ikamet etmiş, burada bir cami, bir medrese bir de sübyan mektebi inşa ettirmiştir. Barbaros, vefatından sonra buraya defnedilmiştir.

Çırağan Sarayı, Dolmabahçe Sarayı, Yıldız Sarayı, Feriye Sarayı, İhlamur Kasrı, Naime Sultan Yalısı, Hıdiv Yalısı ve Esmâ Sultan Yalısı tarihi mimari yapılarıdır. Ortaköy Camii, Mecidiye Camii ve Yıldız Camii ile geçmişleri Bizans dönemine tarihlendirilen Ayios Haralambos ve Profitis İlias Kiliseleri önemli dini yapılarıdır. Türkiye'nin en yüksek binası olan 181.2 metre yüksekliğindeki İş Kuleleri Beşiktaş'tadır.

Sınırları içinde Boğaziçi Üniversitesi, Yıldız Teknik Üniversitesi ve Galatasaray Üniversitesi'nin merkez kampüsleri ile Bahçeşehir Üniversitesi, Beykent Üniversitesi, İstanbul Teknik Üniversitesi, Kadir Has Üniversitesi, Yeditepe Üniversitesi ve Mimar Sinan Üniversitesi'nin bazı ana birimlerini bulunduran Beşiktaş İlçesi'nde 14'ü özel 44 ilköğretim okulu ve 7'si Anadolu lisesi olmak üzere 25 lise bulunmaktadır.



4.1.3 - Gayrimenkul Piyasasının Mevcut Ekonomik Göstergeler Doğrultusunda Analizi

Ülkemizdeki gayrimenkul sektörü, kriz dönemlerinde talebin hızlı düşüş yaşadığı, büyüme dönemlerinde ise uzun vadede ve yavaş arttığı sektör niteliğindedir. Bu nedenle ekonomideki kısa vadeli olumlu gelişmeler sektörün büyümesinde hızlı bir hareketlenme yaratamamaktadır.

Ancak, 2003 yılının ikinci yarısından itibaren; ekonomik göstergelerde gözlenen olumlu gelişme, düşen enflasyon oranı, istikrarı sağlanan ekonomi ve düşük gayrimenkul fiyatları ile deprem düşüncesinin olumsuzluğuna rağmen (özellikle İstanbul'da) gayrimenkul sektöründe ciddi oranda hareketlenme görülmüştür. 2005 yılında gündeme gelen mortgage uygulaması, düşük konut kredileri, dövizin beklenen getiriye sağlamaması gayrimenkul sektörünün, özellikle de konut sektörünün beklenmeyen bir yükselişine neden olmuş ve bu sektör yatırım araçlarında ilk sıraya oturmuştur.

2006 yılı ilk aylarında doruk noktasına ulaşan sektör, Mayıs ayı ortalarında başlayan faiz oranlarındaki artış, dövizlerin yükselişi nedeni ile bu özelliğini yitirmiş, genel bir bekleme süreci oluşmasından dolayı düşüş yönünde eğilim göstermeye başlamıştır. Yıl sonuna doğru alım-satım işlemlerinin ciddi oranda azaldığı piyasada, talebin fazla olduğu dönemlerde çok yükselen taşınmaz değerleri reel değerlere doğru düşmüştür.

2007 yılında ise korunaklı sitelerde ve yeni yapılan yapılarda taşınmaz değerlerinde yükseliş gözlemlenmektedir. Ancak genel olarak, 2006 yılının ilk aylarında gözlenen artış hızına göre, 2007 yılındaki artış hızı daha yavaştır.

Yeni yapılaşma trendlerinde genellikle toplu yapılara (site, alışveriş merkezi, kompleksler, vb) eğilim görülmektedir.

2008 yılında, küresel bağlamda süren ekonomik krizin etkilerinin gayrimenkul sektöründe de hissedildiği, gayrimenkul alım-satımlarında yavaşlama görüldüğü gözlemlenmiştir.

2009 yılında başlayan daralma ile ekonomi kötü bir dönemden geçmiş olsa da bu dönem içerisinde özellikli gayrimenkul projelerinin iskontolu imkanlar sunması nedeniyle yabancı yatırımcıların Türkiye'ye olan ilgisi devam etmiştir. 2010 yılında, durağan olan gayrimenkul piyasası dünya genelinde ekonomideki iyiyeye gidüş ile birlikte az da olsa yükselen bir ivme kazanmıştır.

2011 yılının ilk yarısında genel olarak dengeli bir piyasanın oluştuğu gözlemlenmiş olup, ikinci yarısında ise global olarak dünyayı etkileyen ekonomik gelişmelerin Türkiye'deki taşınmaz değerlerine ve arz/talep oranına da olumsuz olarak etki ettiği görülmektedir.

2012 yılında global olarak dünyayı etkileyen ekonomik koşulların etkilerini sürdüreceği, bu etkilere bağlı olarak da Türkiye'deki taşınmazlara olan talebin durağan seyrettiği, ancak son çeyrekte hareketlilik yaşandığı görülmüştür.

2013 yılı sonuna doğru açıklanan İnşaat büyüme rakamları pozitif iç talepteki canlanmayla birlikte yılın ilk çeyreğini yüzde 2.9 büyümeyle kapatan Türkiye ekonomisi, 2'nci çeyrekte ise 4.4 büyüme kaydetmiştir. İnşaat sektöründeki büyüme ise yılın ilk çeyreğinde yüzde 5.9 olarak gerçekleşirken, 2'nci çeyrekte bu rakam 7,6 olarak gerçekleşmiştir. Sektördeki 3'ncü çeyrek büyüme rakamı ise 8.7 olarak açıklanmıştır.

2014 yılında yerel ve cumhurbaşkanlığı seçimlerine kadar durağan bir hal seyreden konut sektörü seçim sonrasında hareketlenmiş olmasına karşın, 2014 yılının son çeyreğinde Ortadoğu' da yaşanan terör eylemlerinin artması ve Türkiye' nin güney sınırında yaşanan olumsuzluklar nedeniyle konut alım satımlarının olumsuz etkilendiği görülmüştür.

Özellikle 2015 yılının mart ayında yaşanan küresel ekonomideki hızlı değişim ve haziran ayında yapılan genel seçimlerin sonucunda doların gelişmekte olan ülke para birimleri karşısında değer kazanması, ülkemiz ekonomisindeki dengeleri de etkilediği görülmüştür. Konut fiyatlarındaki değişimler için özellikle maliyetlerdeki artışın, konut fiyatlarına yansımaları göstermektedir.

2015 yılının geneline bakıldığında ise beklentilerde terör eylemlerinin küresel bir savaşa dönmesinin engellemesi, genel seçim sonucuna bağlı olarak gerçekleşecek siyasi gelişmelerin olumlu yönde olması ile piyasaların yeniden hareketlenebileceği, kentsel dönüşümün olacağı bölgelerde konut projelerine talebin olacağı ve bu bölgelerde satışların hızlanabileceği öngörülmektedir.

4.2 - Değerleme Hizmetini Sınırlayıcı-Kısıtlayıcı Faktörler

Değerleme hizmetini kısıtlayıcı-sınırlayıcı herhangi bir unsur bulunmamaktadır.

4.3 - Bilgilerin Kaynağı

Değerleme çalışmasında kullanılan bilgiler; Beşiktaş İmar Müdürlüğü, Beşiktaş Tapu Müdürlüğü ile yerinde yapılan incelemeler ile kısmen belgeli ve kısmen de şifahi bilgiler sonucu oluşmuştur.

4.4 - Deęeri Etkileyen Faktörler

4.4.1 - Olumlu Faktörler

- * Merkezi konumda yer almaktadırlar.
- * İmarlı parsellerdir.
- * Eğimli topografik yapıları sayesinde Boęaz manzarasına sahiplerdir.
- * Ulaşılabilirlikleri yüksektir.
- * Tam mülkiyettir.
- * 637 ada 198 parsel üzerindeki yapı için yıkım ruhsatı düzenlenmiştir.

4.4.2 - Olumsuz Faktörler

- * 637 ada 197 numaralı parsel üzerindeki yapının yıkılacağı bilgisi beyan edilmiş olmasına karşın, yapıya ilişkin yıkım ruhsatı henüz düzenlenmemiştir.
- * 637 ad 197 parsel kat mülkiyeti tapusuna ve 637 ada 198 parsel cins tashihi tapusuna sahiptir.
- * 637 ada 150 parsel üzerinde natamam bina bulunmaktadır. 150 parsel üzerindeki natamam yapının ruhsat süresi dolmuş olup kaçak yapı niteliğindedir.
- * Parsellerin önemli miktarda yol ve yeşil alana terkleri bulunmaktadır.

5 - DEĞERLEME YÖNTEMLERİ

5.1 - Emsal Karşılaştırma Yaklaşımı

Bu yöntemde; değeri belirlenmek istenen taşınmaza emsal olabilecek gayrimenkullerin satış bedellerinin elde edilerek, söz konusu taşınmaz ile nitelik ve niceliklerinin karşılaştırılması yapılmaktadır. Bu konuda en önemli husus emsal gayrimenkullerin gerçek satış bedellerinin elde edilebilmesidir. Benzer özelliklere sahip gayrimenkullerden; satış tarihi itibari ile değer kaybı, kullanım alanlarına ait kıyaslama, çevre düzeni ve arsa alanlarına ilişkin düzeltmelerin yapılması gereklidir. Birim fiyat ya da toplam fiyat olarak elde edilen veriler değerlendirilmesi yapılan taşınmaza uygulanarak değerlendirme bedeline ulaşılmaktadır. Ülkemizde gayrimenkul piyasasının hareketliliği ve tutarsızlığı nedeni ile sağlıklı sonuçlara ulaşabilmek için en çok bu yöntem uygulanmaktadır.

5.2 - Yeniden İnşa Etme (İkame) Maliyeti Yaklaşımı

Mevcut bir yapının aynısını yeniden inşa etmek fikri üzerine kuruludur. Gayrimenkulün değeri; değerlendirme tarihinde yeniden inşa etmenin maliyeti, boş arsa değeri, arazinin kullanılabilir hale getirilmesinden kaynaklanan harcamalar ve amortisman tutarından oluşmaktadır. Ana prensip olarak mevcut bir gayrimenkulün bina değerinin, hiçbir zaman yeniden inşa etme maliyetinden fazla olamayacağı kabul edilmektedir. Karşılaştırma ve maliyetlere ayırma yöntemleri kullanılmaktadır. Karşılaştırma yönteminde yeni inşa edilen bir gayrimenkulün birim maliyetleri, değerlendirilmesi yapılan taşınmazın değerinin belirlenmesinde kullanılmaktadır. Her iki yapının olumlu/olumsuz özellikleri bulunan değer üzerinden eksiltilir/artırılır. Maliyetlere ayırma yönteminde ise değerlendirilen taşınmazın inşaatı aşamasında kullanılan malzemeler, işçilik ve projelendirme bedelleri tek hesaplanır. Ortaya çıkan değerden; amortisman bedeli düşürülerek gerçek değer oluşturulur.

5.3 - Nakit Akışı (Gelir) Yaklaşımı

Değeri yalnızca elde edilecek gelire göre saptanabilen taşınmazlarda kullanılabilen bu yöntemde; taşınmazın gelecekte ortaya çıkabilecek faydalarını ve getirdiği net geliri kapitalize ederek bugünkü değeri belirlenmektedir. Bir yıllık gelirin, gelir oranına bölünmesi ya da gelir katsayısıyla çarpılması sonucu değere ulaşılma yöntemi direkt kapitalizasyon olarak adlandırılmaktadır. İndirgenmiş nakit akışı ise; götürü bedeli uygulanarak gelir modeline yansıtılması, gelirlerin kabul edilebilir bir indirgeme oranı ile bugünkü değerine getirilerek gayrimenkulün değeri saptanması olarak tanımlanmaktadır.

6 - DEĞERLEMEDE KULLANILAN YÖNTEMLER

Değerleme konusu taşınmazlara ilişkin yapılmış olan değerlendirme çalışmasında;

- Emsal Karşılaştırma Yaklaşımı ve
- Gelir İndirgeme Yaklaşımı (Doğrudan Kapitalizasyon Yöntemi) Yöntemi, kullanılmıştır.

6.1 - Emsal Karşılaştırma Yaklaşımı

Arsa Emsalleri

1 Cengiz Emlak

Tel 0212 270 00 78

Barbaros Caddesi üzerinde 6-7 yıl önce 2.750 m² otel arsası, Emsal: 2.50 imar koşullarıyla 31.000.000.-USD bedel ile satıldığı bilgisi edinilmiştir. (USD=2.7.-TL)

| | | | | | | |
|----------------|------|------------------|------------|------|--------|---------------------|
| SATILIK | 2750 | .-M ² | 83.700.000 | .-TL | 30.436 | .-TL/M ² |
|----------------|------|------------------|------------|------|--------|---------------------|

2 Demirtaş Gayrimenkul

Tel 0212 259 67 63

Balmumcu'da 855 m² büyüklüğündeki 7 kat., konut imarlı, müstakil tapulu arsa için 9.000.000-TL istenildiği bilgisi edinilmiştir. Parsel üzerinde bina bulunmaktadır. 2. kattan sonra deniz manzarası olduğu beyan edilmiştir. Anca konum olarak değerlendirme konusu taşınmazlardan daha dezavantajlıdır.

| | | | | | | |
|----------------|-----|------------------|-----------|------|--------|---------------------|
| SATILIK | 855 | .-M ² | 9.000.000 | .-TL | 10.526 | .-TL/M ² |
|----------------|-----|------------------|-----------|------|--------|---------------------|

2 Remax Park

Tel 0212 257 49 00

Abbasağa Dilber Sokak'ta yer alan 81 m², 5 kat konut imarlı (apart otel yapımına uygun olduğu beyan edilen) arsa için 2.000.000.-TL istenildiği bilgisi edinilmiştir.

| | | | | | | |
|----------------|----|------------------|-----------|------|--------|---------------------|
| SATILIK | 81 | .-M ² | 2.000.000 | .-TL | 24.691 | .-TL/M ² |
|----------------|----|------------------|-----------|------|--------|---------------------|

Medyadan

İstanbul Mecidiyeköy'deki 23.171m² yüzölçümlü Eski Likör Fabrikası arazisi, Temmuz 2008'de 415.750.000,-TL bedelle Aşçıoğlu İnşaat, Oftonİnşaat, Meydanbey İnşaatve Omak İnşaat Ortak girişimine satılmıştır. Emsal:3 (Parsel üzerindeki binalar dikkate alınmaksızın arsa m² satış fiyatı ~ 17.945,-TL)

Büyükdere Caddesi'nde yer alan İETT Garajı'nın bulunduğu 102.000 m² alanlı arsanın 2007 yılında 1.000.000.000.-TL. bedelle satın alınmış olduğu bilgisi edinilmiştir. Turizm+Ticaret imarlı olup, Emsal=3,00'dir.

2011 yılında, ~7.000,-m² yüzölçümlü, Emsal:3, ticari imarlı, Yıldız Teknik Üniversitesi'ne ait arsa, Nuro Holding'e 111.000.000,-TL bedelle satılmıştır.

Residence Emsalleri

3 ABN Gayrimenkul

Tel 0212 278 05 59

Barbaros Büyükhanlı Residence'da özel dekorasyonlu ve deniz manzaralı olarak beyan edilen, 15. katta 250 m² kullanım alanlı olarak pazarlanan 3+1 residence için 2.000.000.-USD istenilmektedir. (USD=2.7.-TL)

| | | | | | | |
|----------------|-----|------------------|-----------|------|--------|---------------------|
| SATILIK | 250 | .-M ² | 5.400.000 | .-TL | 21.600 | .-TL/M ² |
|----------------|-----|------------------|-----------|------|--------|---------------------|

4 P.V. BROKERS

Tel 0 542 687 87 40

Barbaros Büyükhanlı Residence'da deniz manzaralı olarak beyan edilen, 11. katta 145 m² kullanım alanlı olarak pazarlanan 2+1 residence için 1.100.000.-USD istenilmektedir. (USD=2.7.-TL)

| | | | | | | |
|----------------|-----|------------------|-----------|------|--------|---------------------|
| SATILIK | 145 | .-M ² | 2.970.000 | .-TL | 20.483 | .-TL/M ² |
|----------------|-----|------------------|-----------|------|--------|---------------------|

4 Metur Emlak

Tel 0 533 261 15 34

Selenium Panaroma'da deniz manzaralı olarak beyan edilen 17. katta 158 m² kullanım alanlı olarak pazarlanan 2+1 residence için 930.000.-USD istenildiği bilgisi edinilmiştir. (USD=2.7.-TL)

| | | | | | | |
|----------------|-----|------------------|-----------|------|--------|---------------------|
| SATILIK | 158 | .-M ² | 2.511.000 | .-TL | 15.892 | .-TL/M ² |
|----------------|-----|------------------|-----------|------|--------|---------------------|

5 Dinamik Gayrimenkul

Tel 0212 335 26 15

Selenium Panaroma'da şehir manzaralı olarak beyan edilen 6. katta 160 m² kullanım alanlı olarak pazarlanan 2+1 residence için 690.000.-USD istenildiği bilgisi edinilmiştir. (USD=2.7.-TL)

| | | | | | | |
|----------------|-----|------------------|-----------|------|--------|---------------------|
| SATILIK | 160 | .-M ² | 1.863.000 | .-TL | 11.644 | .-TL/M ² |
|----------------|-----|------------------|-----------|------|--------|---------------------|

6.1.1 - Emsallerin Değerlendirilmesi

| KARŞILAŞTIRMA TABLOSU | | | | |
|---|---------------------------|-----------------|-------------------|-----------------|
| BİLGİ | DEĞERLEME KONUSU TAŞINMAZ | EMSAL (1) | EMSAL (2) | EMSAL |
| SATIŞ FİYATI | | 83.700.000 | 9.000.000 | 111.000.000 |
| SATIŞ TARİHİ | | 6-7 yıl | | |
| ZAMAN DÜZELTMESİ | | ÇOK KÖTÜ 40% | BENZER 0% | KÖTÜ 30% |
| ALAN | 5.681,00 m ² | 2.750 | 855 | 7.000 |
| BİRİM M ² DEĞERİ | | 30.436 | 10.526 | 15.857 |
| ALANA İLİŞKİN DÜZELTME | | KÜÇÜK -20% | ÇOK KÜÇÜK -30% | BENZER 0% |
| İMAR KOŞULLARI | E:1.00 | E:2.50 | h(max):21.50m | E:3.00 |
| YAPILAŞMA KOŞULLARINA İLİŞKİN DÜZELTME | | İYİ -25% | ORTA İYİ -10% | ÇOK İYİ -25% |
| FONKSİYON | Ticaret+Hizmet | Ticaret | Konut | Ticaret |
| FONKSİYONA İLİŞKİN DÜZELTME | | BENZER 0% | ÇOK KÖTÜ 30% | BENZER 0% |
| MANZARA | | İYİ | ÇOK KÖTÜ | KÖTÜ |
| MANZARAYA İLİŞKİN DÜZELTME | | -20% | 30% | 20% |
| KONUM | | İYİ | ÇOK KÖTÜ | İYİ |
| KONUMA İLİŞKİN DÜZELTME | | -20% | 30% | -20% |
| DİĞER BİLGİLER | | | | |
| DİĞER BİLGİLERE İLİŞKİN DÜZELTME | | BENZER 0% | BENZER 0% | BENZER 0% |
| PAZARLAMA PAYINA İLİŞKİN DÜZELTME | | 0% | -10% | 0% |
| TOPLAM DÜZELTME | | -45% | 40% | 5% |
| DÜZELTİLMİŞ DEĞER | 16.000 | 16.740 | 14.737 | 16.650 |

Karşılaştırma tablosunda belirtilen emsallerdeki alanların net alanlar olduğu bilgisi ilgililerinden öğrenilmiş olup bu bilgilere istinaden belirtilen emsallerin alanlarının net olduğu kabul edilmiştir. Değerleme konusu taşınmazlar ticaret+hizmet imarlı olup, E:1.00, h(max):15.50 m. Yapılaşma hakları bulunmaktadır. Emsal karşılaştırma tablosunda değerlendirme konusu parsellerin terkten sonra kalan toplam net alanı üzerinden karşılaştırma yapılmıştır. Bulunan birim m² değeri "Ortalama Net Birim M² Değeri" olarak öngörülmüş, aşağıdaki tabloda parsellerin brüt alanları üzerinden takdir edilmiştir.

Bölgede yapılan incelemeler ve görüşmeler neticesinde bölgede arsa arzının çok az olduğu görülmüştür. Taşınmazlara emsal teşkil edecek bire bire nitelikte bir arsaya rastlanmamıştır. Emsaller konum, alan, yapılaşma hakkı vb. hususlarda taşınmazlardan farklılık göstermektedir. Karşılaştırma yapılırken artı/eksi yönler değerlendirilmiştir. Değerleme konusu taşınmazların yapılaşma haklarının kısıtlı olması (E=1.00, h(max)=15.50m.), terklerinin bulunması, parsellerin bir kısmının üzerinde yapı bulunması değeri olumsuz yönde etkilemiştir. Konumları, üst kottan hakim deniz manzaralı oluşları değeri olumlu yönde etkilemiştir. Bu kriterler doğrultusunda satılmış/satılık emsaller ile yukarıdaki karşılaştırma tablosu hazırlanmıştır. Emsal taşınmazın daha iyi konumda olması durumunda öngörülen oranda (-) yönde birim m² değeri düzeltme payı kullanılmıştır. Nihai olarak emsal taşınmazların değerlendirme konusu taşınmaz özelliklerine sahip olması halindeki NET birim m² değeri öngörülmüş ve 3 emsalin ortalaması kabul edilmiştir. Toplamda 5.681 m² net inşaat alanlı arsanın birim m² 16.000.-TL/m² olarak öngörülmüştür. Parsellerin toplam değeri (16.000.-TL/m² X 5.681 m² = ~91.000.000.-TL) olarak öngörülmüştür. Aşağıdaki değer tablosunda ise her bir parselin net/brüt alanları dikkate alınarak birim m² değerleri belirtilmiştir.

| TAŞINMAZLARIN DEĞER TABLOSU | | | | | |
|-----------------------------------|-----------|-------------------------|-----------------------------|------------------------|-------------------------|
| Ada No | Parsel No | Alanı (m ²) | Birim m ² Değeri | Parselin Değeri (-.TL) | Parselin Değeri (-.USD) |
| 637 | 150 | 4.088,00 | 9.600 | 39.244.800,00 | 14.698.426,97 |
| 637 | 151 | 2.224,00 | 9.000 | 20.016.000,00 | 7.496.629,21 |
| 637 | 197 | 744,65 | 15.750 | 11.728.237,50 | 4.392.598,31 |
| 637 | 198 | 744,65 | 15.525 | 11.560.691,25 | 4.329.846,91 |
| 637 | 199 | 547,70 | 15.475 | 8.475.657,50 | 3.174.403,56 |
| TOPLAM DEĞER (-.TL) | | | | 91.025.386,25 | |
| TOPLAM YUVARLATILMIŞ DEĞER (-.TL) | | | | 91.000.000,00 | |
| TOPLAM DEĞER (-.USD) | | | | 34.091.904,96 | |

**Değerleme konusu parseller üzerinde yer alan yapıların yıkılacağı öngörülmüş olup, apartman niteliğinde betonarme yapıların yıkımlarının kayda değer maliyetler oluşturmadığı kabulü ile yıkıma ilişkin maliyetler göz ardı edilmiştir.*

** 150 ve 151 parseller oldukça eğimli arsalardır. Emsal hakkının düşük olmasına karşın kot farkından dolayı toplam inşaat alanının emsal inşaat hakkından oldukça fazla olacağı düşünülmektedir. 150 ve 151 parsellerin bu nedenle katma değerinin fazla olacağı öngörülmüş ve birim değerlerine yansıtılmıştır.*

6.2 - Yeniden İnşa Etme (İkame) Maliyeti Yaklaşımı

Özak GYO tarafından tarafımıza 637 ada 197, 198 ve 150 nolu parseller üzerindeki yapıların yıkılarak, parseller üzerinde proje geliştirileceği beyan edilmiş olup, parsel üzerindeki yapılar değerlemede dikkate alınmamıştır.

Taşınmazlar arsa olarak değerlendirilmiş olup, yeniden inşa etme yöntemi kullanılmamıştır.

6.3 - Gelir İndirgeme Yaklaşımı (Nakit Akışı Yöntemi)

Değerleme konusu 5 adet parselin birleştirilerek üzerinde residence projesi geliştirileceği varsayılmıştır. Projenin hasılat paylaşımı yöntemi ile 3 yıl içerisinde yapılacağı öngörülmüştür.

6.3.1 - Varsayılan Olağan ve Olağanüstü Koşullar

Genel Kabul ve Varsayımlar

Değerleme konusu 5 adet parselin toplam alanı 8.349 m² dir. Parsellerin terki bulunmakta olup, emsal net alan üzerinden kullanılmaktadır. Parsellerin terk sonrası toplam net alanı 5.681 m²'dir. Parseller E=1.00, ticaret imarlı olup, 5 adet parselin tevhid edilerek tek bir proje inşa edileceği kabul edilmiştir. Parsellerin eğiminin %40' tan fazla olması nedeni ile toplam Emsal inşaat alanı üzerinden 0,50 ortak alan ve diğer ilaveler yapılacağı varsayılarak satılabilir toplam alanının 8.521,50 m² olabileceği varsayılmıştır.

Taşınmazlar için yatırım süreci 36 ay olarak kabul edilmiştir. Nakit akışı tablosunda, değerlendirme tarihinden sonraki 12 aylık periyotlar 1. dönem olarak kabul edilmiştir.

Bu kabule istinaden;

Konut ünitelerinin 1. dönemde %40' ı, 2. dönemde %35' i, 3. dönemde %25' i satışlarının gerçekleşeceği varsayılmıştır.

1. dönemde konut satış değerlerinin 20.000.-TL izleyen dönemlerde %15 artacağı varsayılmıştır.

* İndirgeme oranı %10,50 olarak kabul edilmiştir.

* Hasılat paylaşımı %65 kabul edilmiş, geliştirilmiş arsa değeri bulunmuştur.

* Elde edilen bilgilere istinaden parseller üzerinde inşa edilecek yapılardan elde edilecek hasılat oranının % 65 olduğu , bu oran üzerinden elde edilen değer geliştirilmiş arsa değeri olduğu kabul edilmiş geliştirilmiş arsa değerinin % 85 inin bugünkü arsa değeri olduğu (bölgede yapılan projelerde ortalama %15- 20 kar elde edildiği, buradan hareketle geliştirilmiş arsa değerinin bugünkü arsa değerinin % 15 kar edilmiş değeri olduğu tesbit ve kabul edilmiştir) ve bu kabule istinaden elde edilen veriler aşağıdaki tablolarda gösterilmiştir.

Çalışmalar sırasında para birimi TL kullanılmıştır.

Çalışmalara IVSC (Uluslararası Değerleme Standartları Kapsamında) vergi ve KDV dahil edilmemiştir.

| ARSA İÇİN PROJE GELİŞTİRME HESAPLARI | | | | | |
|--|------------------------|------------------------|----------------|--------------------|----------------|
| Arsa Alanı (BRÜT) | 8.349,00m ² | | | | |
| Arsa Alanı (NET) | 5.681,00m ² | Emsal / KAKS | 1,00 | | |
| Toplam Emsal İnşaat Alanı | 5.681,00m ² | Residence Alanı | | Ticaret Alanı | |
| Ortak Alan ve diğer İlaveler oranı | 0,50 | 100% | | 0% | |
| Satışa Esas İnşaat Alanı | 8.521,50m ² | 8.521,50m ² | | 0,00m ² | |
| NAKİT AKIŞI | | | | | |
| YATIRIM SÜRECİ | 36 | | | | |
| TOPLAM SATILABİLİR KONUT ALANI (m ²) | 8.521,50 | | | | |
| | | 1.dönem | 2.dönem | 3.dönem | TOPLAM |
| NAKİT GİRİŞLERİ | | | | | |
| Satışların Yıllara Dağılım Oranı (Konut) | | 40,00% | 35,00% | 25,00% | |
| Satılan Brüt Alan (Konut) | | 3.409 | 2.983 | 2.130 | 8.522 |
| Ortalama Birim Satış Fiyatı (Konut) | | 20.500 | 23.575 | 27.111 | |
| Satış Geliri (Konut) | | 69.876.300 | 70.313.027 | 57.757.129 | |
| Satış Gelirleri (Toplam) | | 69.876.300 TL | 70.313.027 TL | 57.757.129 TL | 197.946.456 TL |
| Nakit Akım | | 69.876.300 TL | 70.313.027 TL | 57.757.129 TL | 197.946.456 TL |
| Net Bugünkü Değer (NPV) | | 165.027.635 TL | 163.629.110 TL | 162.250.767 TL | |
| İNDİRGEME ORANI | | 10,00% | 10,50% | 11,00% | |
| Hasılat Paylaşımı Oranı | | | 65% | | |
| Geliştirilmiş Arsa Değeri (TL) | | 106.358.921 | | | |
| Bugünkü Arsa Değeri (TL) | | 90.405.083 | | | |
| Bugünkü Net Arsa m ² birim Değeri (TL/m ²) | | 15.913,59 TL | | | |
| Bugünkü Brüt Arsa m ² birim Değeri (TL/m ²) | | 10.828,25 TL | | | |

6.4 - En Etkin ve Verimli Kullanım Analizi

Değerleme konusu taşınmazlardan parsel üzerinde yıkılacağı beyan edilen mevcut yapıların yıkılması ve 5 adet parselin tevhid edilerek, imar şartlarına uygun şekilde üzerlerinde proje geliştirmenin en etkin ve verimli kullanımları olacağı düşünülmektedir.

6.5 - Verilerin Değerlendirilmesi

Değerlemeye konu olan 5 adet parselden 637 ada 197 ve 198 numaralı parseller üzerinde yapı bulunmakta olup, binalar için yıkım ruhsatı başvurusu bulunduğu ve binaların tamamen boşaltıldığı görülmüştür. Bu nedenle değerlemede parseller üzerindeki yapılar dikkate alınmamıştır. 5 adet parsel için toplam arsa değeri 2 farklı yöntem ile takdir edilmiş olup elde edilen değerler aşağıdaki gibidir.

- Emsal Karşılaştırma (Piyasa) Yaklaşımı Yöntemine göre;

| | |
|--------------------------------------|---------------|
| PARSELLERİN TOPLAM ARSA DEĞERİ (-TL) | 91.000.000,00 |
|--------------------------------------|---------------|

- Gelir indirgeme yaklaşımına göre;

| | |
|--------------------------------------|---------------|
| PARSELLERİN TOPLAM ARSA DEĞERİ (-TL) | 90.405.083,07 |
|--------------------------------------|---------------|

İki değer arasında farklılık olduğu görülmektedir. Gelir yönteminde belirli ekonomik koşullar içerisinde tahmini rakamlar üzerinden bugünkü değere ulaşılmaktadır. Ekonomik koşulların her an değişebileceği ihtimali gözönünde bulundurularak ve emsal karşılaştırma yönteminde ise arsa değerlerine ulaşılırken elde edilen verilerin daha tutarlı ve daha az yanıltıcı olduğu kanaatine varılması nedeni ile sonuç bölümüne taşınmaz için emsal karşılaştırma yaklaşımı yöntemi ile elde edilen değer yazılmasının daha uygun olduğu kanaatine varılmıştır.

6.5.1 - Müşterek veya Bölünmüş Kısımların Değerleme Analizi

637 ada 197 parsel parsel üzerinde kat mülkiyeti tesis edilmiş olup, bina için yıkım ruhsatı başvurusu bulunması ve binanın tamamen boşaltılmış olması nedeniyle bina olarak değerlendirilmemiş arsa değeri takdir edilmiştir. 637 ada 198 parsel üzerinde ise cins tashihli yapı bulunmakta olup, kat irtifakı/mülkiyeti kurulmamıştır. Bina için 13.11.2013 tarih, 11007213 sayılı makbuz ile yıkım harcı tahsil edilmiş olan 2828741 onay kodlu bila tarihli Yıkım Ruhsatı (yanan ve yıkılan yapı formu) dosyasında görülmüştür. Bu parsel için de yıkım ruhsatının bulunması dikkate alınarak arsa değeri takdir edilmiştir.

6.5.2 - Hasılat Paylaşımı veya Kat Karşılığı Yöntemi ile Yapılacak Projelerde, Emsal Pay Oranları

Değerleme konusu taşınmaz için düzenlenmiş herhangi bir hasılat paylaşımı veya kat karşılığı sözleşmesi tarafımıza ibra edilmemiş olup, değerlendirilmede hasılat veya kat karşılığı yöntemi kullanılmamıştır.

6.5.3 - Gayrimenkul ve Buna Bağlı Hakların Hukuki Durumunun Analizi

637 ada 150 parsel için 09.04.2987 tarih 300266 sayı ile alınmış 3 adet ruhsat bulunmakta olup, parsel üzerinde natamam yapı bulunmaktadır. Yapının ruhsat aldıktan 5 sene içerisinde tamamlanmamış olması nedeniyle ruhsatı geçersiz olup, ruhsatsız durumdadır.

637 ada 197 parsel için 30.06.1966 tarihli ilk yapı ruhsatı bulunmaktadır. 30.05.1988 tarih 2 cilt 44 sahife 63/2835 dosya numaralı ilave ruhsat ve iskan belgesi bulunmaktadır. Ayrıca 24.09.2013 tarihli bina için yıkım ruhsatı düzenlemesine ilişkin dilekçe bulunmaktadır.

637 ada 198 parsel için, 13.11.2013 tarih, 11007213 sayılı makbuz ile yıkım harcı tahsil edilmiş olan 2828741 onay kodlu bila tarihli Yıkım Ruhsatı (yanan ve yıkılan yapı formu) dosyasında görülmüştür. Parsel üzerindeki binaya ait ruhsat/iskan belgesine rastlanmamış olup, mimari proje incelenmiştir.

Parseller üzerinde yer alan binalar kullanılmayan ve yıkılacağı öngörülen binalardır. Bu nedenle arsa olarak değer takdirinde bulunulmuştur.

Taşınmazlardan 637 ada 150-151-197-199 parseller Arstate Turizm Pazarlama ve Ticaret A.Ş. Adına kayıtlı olup, ÖZAK GYO A.Ş.'nin Arstate Turizm Pazarlama ve Ticaret A.Ş.'ne % 45,2 oranında iştirak ettiği bilinmektedir.

Yasal Gereklere Yerine Getirilip Getirilmediği ve Mevzuat Uyarınca Alınması

6.5.4 - Gereken İzin ve Belgelerin Tam ve Eksiksiz Olarak Mevcut Olup Olmadığı Hakkında Görüş

637 ada 150 parsel için 09.04.2987 tarih 300266 sayılı ile alınmış 3 adet ruhsat bulunmakta olup, parsel üzerinde natamam yapı bulunmaktadır. Yapının ruhsat aldıktan 5 sene içerisinde tamamlanmamış olması nedeniyle ruhsatı geçersiz olup, ruhsatsız durumdadır.

637 ada 197 parsel için 30.06.1966 tarihli ilk yapı ruhsatı bulunmaktadır. 30.05.1988 tarih 2 cilt 44 sahife 63/2835 dosya numaralı ilave ruhsat ve iskan belgesi bulunmaktadır. Ayrıca 24.09.2013 tarihli bina için yıkım ruhsatı düzenlemesine ilişkin dilekçe bulunmaktadır.

637 ada 198 parsel için, 13.11.2013 tarih, 11007213 sayılı makbuz ile yıkım harcı tahsil edilmiş olan 2828741 onay kodlu bina tarihli Yıkım Ruhsatı (yanan ve yıkılan yapı formu) dosyasında görülmüştür. Parsel üzerindeki binaya ait ruhsat/iskan belgesine rastlanmamış olup, mimari proje incelenmiştir.

6.5.5 - Kira Değeri Analizi

Değerleme konusu taşınmazlar için kira değeri tespiti yapılmamıştır.

6.5.6 - Değerlemesi Yapılan Gayrimenkulün, Gayrimenkul Projesinin veya Gayrimenkule Bağlı Hak ve Faydaların, Gayrimenkul Yatırım Ortaklıkları Portföyüne Alınmasında Sermaye Piyasası Mevzuatı Çerçevesinde, Bir Engel Olup Olmadığı Hakkında Görüş

Rapora konu taşınmazın Takyidat Bilgileri ve Gayrimenkulün Hukuki Analizi, İmar Bilgileri ve Gayrimenkulün Hukuki Analizi, Taşınmazın Mevcut ve Yasal Durumuna İlişkin Görüş başlıklarında açıklanan incelemelerde aşağıdaki sonuçlara ulaşılmıştır.

Yapılan incelemelerde;

637 ada 197 parsel üzerindeki yapı cins tashihli olup, binaya ait yapı kullanma izni bulunmamaktadır. Ayrıca bina için yıkım ruhsatı başvurusu yapılmış ve bina tamamen boşaltılmıştır. Taşınmazın "arsa" portföyünde yer alması için binanın fiilen yıkılması cins değişikliğinin "arsa" olarak yapılması gerekmektedir. Parsel üzerindeki yapı yıkılmadan ve cinsi arsa olarak tescil edilmeden portföye alınamayacağı kanatı oluşmuştur.

637 ada 150 parsel üzerinde kaçak bina bulunmakta olup, "arsa" tescillidir. Taşınmazın arsa portföyüne alınabilmesi için mevcut haliyle tapu niteliğinin uyumlu olması gerekmektedir. Parsel üzerindeki yapı yıkılmadan "arsa" olarak portföye alınamayacağı kanaati oluşmuştur.

Bunun yanında;

637 ada 198 parsel üzerindeki yapıya ilişkin 13.11.2013 tarihli makbuzla harcı ödenmiş, 2828741 onay kodlu yıkım ruhsatı düzenlenmiş olduğundan değerlendirme konusu parselin "arsa" olarak portföye alınmasında bir sakınca bulunmadığı düşünülmektedir.

637 ada 151 ve 199 parsellerin "arsa" olarak portföye alınmasında sakınca bulunmadığı düşünülmektedir.

7 - SONUÇ

Rapor konusu taşınmazın değerinin belirlenmesi aşamasında; yerinde yapılan incelemesi, konumu, altyapı ve ulaşım olanakları, arsanın kullanım amacı, çevrede yapılan piyasa araştırmaları, günümüz gayrimenkul piyasası koşulları dikkate alınmıştır. Bu bilgiler doğrultusunda; rapor konusu 5 adet taşınmazdan

Özak GYO A.Ş. portföyünde kayıtlı 637 ada 198 parselin

| | |
|---------------------|-----------------|
| 637 ada 198 parsel; | 11.560.691 .-TL |
|---------------------|-----------------|

Arstate A.Ş. adına kayıtlı 4 adet parselin

| | |
|---------------------|-----------------|
| 637 ada 150 parsel; | 39.244.800 .-TL |
| 637 ada 151 parsel; | 20.016.000 .-TL |
| 637 ada 197 parsel; | 11.728.238 .-TL |
| 637 ada 199 parsel; | 8.475.658 .-TL |

olmak üzere değerlemeye konu 5 adet taşınmazın yuvarlatılmış toplam değeri;

91.000.000 .-TL (Doksan Bir Milyon Türk Lirası)

Katma Değer Vergisi dahil toplam değeri için; **107.380.000 .-TL** kıymet takdir edilmiştir.

| 5 ADET TAŞINMAZIN DEĞERİ | | | |
|--------------------------|-------------------|-------------------|--------------------------|
| TL | USD | EURO | TL |
| (KDV HARİÇ) | (KDV HARİÇ) | (KDV HARİÇ) | (KDV DAHİL) (18%) |
| 91.000.000 | 34.082.397 | 30.333.333 | 107.380.000 |

1 USD = 2,6700 .-TL

1 EURO = 3,0000 .-TL

Değerleme Uzmanı



A. Özgün HERGÜL

Lisans No: 402487

Sorumlu Değerleme Uzmanı



Eren KURT

Lisans No: 402003

- * Bu rapor inceleme yapıldığı tarihteki mevcut bulguları yansıtmaktadır.
- * Yazı ile belirtilen değere KDV (Katma Değer Vergisi) dahil değildir.
- * Vergi Kanunlarının Katma Deger Vergisine ilişkin muafiyet, istisna ve vergi oranına ilişkin özel hükümleri dikkate alınmamıştır.
- * Bu rapor, talep eden kurum dışında başka bir kurum ya da kişi tarafından kullanılamaz. Bu rapor, hiçbir koşulda talep eden kurum ve kişi dışında 3. şahıslara verilemez.
- * Değerleme kuruluşunun yazılı onayı olmaksızın herhangi bir şekilde raporun tamamen veya kısmen yayınlanması, raporun veya raporda yer alan değerlendirme rakamlarının ya da değerlendirme faaliyetinde bulunan personelin adlarının veya mesleki niteliklerinin referans verilmesi yasaktır.